СОГЛАСОВАНО:

Заместитель начальника территориального отдела главного управления образования администрации городалю Советскому району города Семенов С.А

20 F.

УТВЕРЖДАЮ:

Заведующий МБДОУ № 217 Петровская Марина Францевна

Приказ № 24/П «08» февраля 2016 г

Therework

ПАСПОРТ ДОСТУПНОСТИ объекта социальной инфраструктуры (ОСИ)

1. Общие сведения об объекте

- 1.1. Наименование (вид) объекта муниципальное бюджетное дошкольное образовательное учреждение «Детский сад № 217 общеразвивающего вида с приоритетным осуществлением деятельности по физическому направлению развития детей»
- 1.2. Адрес объекта 660073, г. Красноярск. ул. Устиновича, 386
- 1.3. Сведения о размещении объекта:
- 2 отдельно стоящих здания 2 этажа, 2266,3 кв.м
- наличие прилегающего земельного участка (да, нет); 9801 кв.м
- 1.4. Год постройки здания 1968, капитального ремонта не производилось.
- 1.5. Дата предстоящих плановых ремонтных работ: *текущего* **ежегодно**, *капитального* **нет.**

сведения об организации, расположенной на объекте оказание услуги по дошкольному образованию

- 1.6. Название организации (учреждения), (полное юридическое наименование согласно Уставу, краткое наименование) муниципальное бюджетное дошкольное образовательное учреждение «Детский сад № 217 комбинированного вида», (МБДОУ № 217)
- 1.7. Юридический адрес организации (учреждения) 660073, г. Красноярск, ул. Устиновича, 386,
- 1.8. Основание для пользования объектом (оперативное управление, аренда, собственность)
- 1.9. Форма собственности (государственная, негосударственная)

Муниципальная

- 1.10. Территориальная принадлежность (федеральная, региональная, муниципальная)
- 1.11. Вышестоящая организация (наименование) главное управление образования администрации города Красноярска
- 1.12. Адрес вышестоящей организации, другие координаты 660049, г. Красноярск, ул. Карла Маркса, 93.

2. Характеристика деятельности организации на объекте

(по обслуживанию населения)

- 2.1 Сфера деятельности Дошкольное образование
- 2.2 Виды оказываемых услуг. Услуги по организации и осуществлению образовательного процесса (воспитания) в целях освоения обучающимися образовательных программ.
- 2.3 Форма оказания услуг: (на объекте, с длительным пребыванием, в т.ч. проживанием, на дому, дистанционно).

На объекте.

- 2.4 Категории обслуживаемого населения по возрасту: (дети, взрослые трудоспособного возраста, пожилые; все возрастные категории) **Дети**
- 2.5 Категории обслуживаемых инвалидов: инвалиды, передвигающиеся на коляске, инвалиды с нарушениями опорно-двигательного аппарата; нарушениями зрения, нарушениями слуха, нарушениями умственного развития
- 2.6 Плановая мощность: посещаемость (количество обслуживаемых в день), вместимость, пропускная способность **256 воспитанников**
- 2.7 Участие в исполнении ИПР инвалида, ребенка-инвалида (да, нет)

3. Состояние доступности объекта

3.1 Путь следования к объекту пассажирским транспортом (описать маршрут движения с использованием пассажирского транспорта) Остановка «Дворец труда» (ул. Тельмана), автобусные маршруты № 20,51,58,69,88,91,94 троллейбус № 7,15

наличие адаптированного пассажирского транспорта к объекту - нет

- 3.2 Путь к объекту от ближайшей остановки пассажирского транспорта:
- 3.2.1 расстояние до объекта от остановки транспорта -207 м
- 3.2.2 время движения (пешком) 4 мин.
- 3.2.3 наличие выделенного от проезжей части пешеходного пути (да, нет)
- 3.2.4 Перекрестки: *нерегулируемые*; **регулируемые**, **со звуковой сигнализацией, таймером**.
- 3.2.5 Информация на пути следования к объекту: *акустическая, тактильная*, *визуальная*; **нет ни акустической, ни тактильной, ни визуальной.**
- 3.2.6 Перепады высоты на пути: <u>есть</u>, *нет* (отсутствуют съезды с тротуара, имеются неровности пути.)
- 3.3 Организация доступности объекта для инвалидов форма обслуживания*

| $N_{\underline{0}}$ | | Вариант организации |
|---------------------|--|---------------------|
| п/п | Категория инвалидов | доступности объекта |
| | (вид нарушения) | (формы |
| | | обслуживания)* |
| 1. | Все категории инвалидов и МГН | внд |
| | в том числе инвалиды: | |
| 2 | передвигающиеся на креслах-колясках | ВНД |
| 3 | с нарушениями опорно-двигательного аппарата | внд |
| 4 | с нарушениями зрения | ВНД |
| 5 | с нарушениями слуха | ВНД |
| 6 | с нарушениями умственного развития | ДУ |

^{* -} указывается один из вариантов: «А», «Б», «ДУ», «ВНД»

3.4 Состояние доступности основных структурно-функциональных зон

| $N_{\underline{0}}$ | | Состояние |
|---------------------|--|--------------------|
| п \п | | доступности, в том |
| | Основные структурно-функциональные зоны | числе для основных |
| | | категорий |
| | | инвалидов** |
| 1 | Территория, прилегающая к зданию | ДЧ-И (У), ВНД (К, |
| | (участок) | О,С,Г) |
| 2 | Вход (входы) в здание | ДЧ-И (У), ВНД (К, |
| | | О,С,Г) |
| 3 | Путь (пути) движения внутри здания (в т.ч. | ДЧ-И (У), ВНД (К, |
| | пути эвакуации) | Ο,C,Γ)) |
| 4 | Зона целевого назначения здания (целевого | ДЧ-И (У), ВНД (К, |
| | посещения объекта) | О,С,Г) |
| 5 | Санитарно-гигиенические помещения | ДЧ-И (У), ВНД (К, |
| | | О,С,Г) |
| 6 | Система информации и связи (на всех зонах) | ДЧ-И (У), ВНД (К, |
| | | Ο,C,Γ) |
| 7 | Пути движения к объекту (от остановки | ДЧ-И (У), ВНД (К, |
| | транспорта) | О,С,Г) |
| aleale X 7 | пп р | (If O O E II) |

^{**} Указывается: ДП-В - доступно полностью всем; ДП-И (К, О, С, Γ , У) — доступно полностью избирательно (указать категории инвалидов); ДЧ-В - доступно частично всем; ДЧ-И (К, О, С, Γ , У) — доступно частично избирательно (указать категории инвалидов); ДУ - доступно условно, ВНД — временно недоступно

3.5. Итоговое заключение о состоянии доступности ОСИ:

Объект признан частично – доступным для категории инвалидов (У) и временно недоступным для всех остальных категорий инвалидов. Для обеспечения условной доступности объекта для инвалидов с нарушениями

слуха рекомендуется обеспечить размещение визуальной информации на входе на территорию, в здание и организацию сурдоперевода при оказании услуг. Организация ситуационной помощи на входе, путях движения и зоне оказания услуг с согласованием отклонений от нормативных требований некоторых элементов с представителем потребителя (ВОИ) позволит добиться условной доступности ДЛЯ передвигающихся креслах-колясках. Для на инвалидов \mathbf{c} иными нарушениями опорно-двигательного аппарата можно добиться полной при условии приведения в доступности объекта соответствие нормативными требованиями системы визуальной информации дублирующей акустической информации на всех зонах. Для решения вопросов доступности объекта для инвалидов с нарушениями зрения может решаться на первом этапе путем оказания ситуационной помощи на всех зонах, что обеспечит условную доступность; при комплексном информации с использованием развитии системы контрастных тактильных направляющих на всех путях движения, дублировании основной информации рельефно-точечным шрифтом и акустической информацией может быть достигнута полная доступность объекта для граждан с нарушениями зрения.

4. Управленческое решение 4.1. Рекомендации по адаптации основных структурных элементов объекта

| № п \п | Основные структурно-функциональные зоны объекта | Рекомендации по адаптации объекта (вид работы)* |
|------------------|--|--|
| 1 | Территория, прилегающая к зданию (участок) | Установка визуальной информации, тактильных обозначений. |
| 2 | Вход (входы) в здание | Обеспечить информационное сопровождение (цветовое, тактильное, информационные знаки) на пути к главному входу для инвалидов. |
| 3 | Путь (пути) движения внутри здания (в т.ч. пути эвакуации) | Установка тактильных табличек, направляющих поручней и устройств, задерживающих |

| 3 закрывание дверей. Установка тактильных табличек и направляющих полос. Установка визуальной информации. Установка опорных поручней, кнопки вызова, тактильных обозначений. Необходимо внести изменения в программу, изготовление и установка табличек. Обращение в администрацию города о ремонте покрытия Все зоны и участки Все зоны и участки В вызова, тактильных обозначений. Необходимо внести изменения в программу, изготовление и установка табличек. Обращение в администрацию города о ремонте покрытия Установка визуальной информации, тактильных средств и обозначений, кнопки вызова, поручней, задерживающих закрывание дверей устройств, звукового и | | | T |
|---|---|---|------------------------|
| 3 она целевого назначения здания (целевого посещения объекта) Табличек и направляющих полос. Установка визуальной информации. Установка опорных поручней, кнопки вызова, тактильных обозначений. Необходимо внести изменения в программу, изготовление и установка табличек. Пути движения к объекту (от остановки транспорта) Табличек и направляющих полос. Установка визуальной информации. Установка опорных поручней, задерживающих закрывание дверей | | | |
| 4 Зона целевого назначения здания (целевого посещения объекта) 5 Санитарно-гигиенические помещения 6 Система информации на объекте (на всех зонах) 7 Пути движения к объекту (от остановки транспорта) 8 Все зоны и участки 8 Все зоны и участки 1 направляющих полос. Установка визуальной информации. Установка опорных поручней, кнопки вызова, тактильных обозначений. Необходимо внести изменения в программу, изготовление и установка табличек. Обращение в администрацию города о ремонте покрытия Установка визуальной информации, тактильных средств и обозначений, кнопки вызова, поручней, задерживающих закрывание дверей | | | |
| транспорта) Все зоны и участки вызова, тактильных обозначений в программу, изготовление и установка визуальной информации. Тустановка опорных поручней, кнопки вызова, тактильных обозначений. Необходимо внести изменения в программу, изготовление и установка табличек. Обращение в администрацию города о ремонте покрытия Установка визуальной информации, тактильных средств и обозначений, кнопки вызова, поручней, задерживающих закрывание дверей | | Зона пепевого назначения злания (пелевого | табличек и |
| Тути движения к объекту (от остановки транспорта) Все зоны и участки Вызова, тактильных обозначений. Необходимо внести изменения в программу, изготовление и установка табличек. Обращение в администрацию города о ремонте покрытия Все зоны и участки Все зоны и участки В Санитарно-гигиенические помещения Вызова, тактильных обозначений. Необходимо внести изменения в программу, изготовление и установка табличек. Обращение в администрацию города о ремонте покрытия Установка визуальной информации, тактильных средств и обозначений, кнопки вызова, поручней, задерживающих закрывание дверей | 4 | | направляющих полос. |
| Санитарно-гигиенические помещения Система информации на объекте (на всех зонах) Пути движения к объекту (от остановки транспорта) Тустановка опорных поручней, кнопки вызова, тактильных обозначений. Необходимо внести изменения в программу, изготовление и установка табличек. Обращение в администрацию города о ремонте покрытия Установка визуальной информации, тактильных средств и обозначений, кнопки вызова, поручней, задерживающих закрывание дверей | | посещения объекта) | _ |
| Санитарно-гигиенические помещения Система информации на объекте (на всех зонах) Пути движения к объекту (от остановки транспорта) Все зоны и участки Все зоны и участки Вызова, тактильных обозначений. Необходимо внести изменения в программу, изготовление и установка табличек. Обращение в администрацию города о ремонте покрытия Установка визуальной информации, тактильных средств и обозначений, кнопки вызова, поручней, задерживающих закрывание дверей | | | |
| Система информации на объекте (на всех зонах) Тути движения к объекту (от остановки транспорта) Все зоны и участки Вызова, тактильных обозначений. Необходимо внести изменения в программу, изготовление и установка табличек. Обращение в администрацию города о ремонте покрытия Установка визуальной информации, тактильных средств и обозначений, кнопки вызова, поручней, задерживающих закрывание дверей | | | |
| Система информации на объекте (на всех зонах) Тути движения к объекту (от остановки транспорта) Вызова, тактильных обозначений. Необходимо внести изменения в программу, изготовление и установка табличек. Обращение в администрацию города о ремонте покрытия Установка визуальной информации, тактильных средств и обозначений, кнопки вызова, поручней, задерживающих закрывание дверей | 5 | Санитарно-гигиенические помешения | поручней, кнопки |
| Система информации на объекте (на всех зонах) Тути движения к объекту (от остановки транспорта) Все зоны и участки В во во зоны и участки Необходимо внести изменения в программу, изготовление и установка табличек. Обращение в администрацию города о ремонте покрытия Установка визуальной информации, тактильных средств и обозначений, кнопки вызова, поручней, задерживающих закрывание дверей | | сапитарно тигиени неские помещения | |
| Система информации на объекте (на всех зонах) Тути движения к объекту (от остановки транспорта) Тути движения к объекту (от остановки транспорта) Тути движения к объекту (от остановки торода о ремонте покрытия Установка визуальной информации, тактильных средств и обозначений, кнопки вызова, поручней, задерживающих закрывание дверей | | | |
| 7 Пути движения к объекту (от остановки транспорта) Все зоны и участки Все зоны и участки Система информации на объекте (на всех зоны и участки программу, изготовление и установка табличек. Обращение в администрацию города о ремонте покрытия Установка визуальной информации, тактильных средств и обозначений, кнопки вызова, поручней, задерживающих закрывание дверей | | | Необходимо внести |
| обращение в администрацию города о ремонте покрытия Тустановка визуальной информации, тактильных средств и обозначений, кнопки вызова, поручней, задерживающих закрывание дверей | | Система информации на объекте (на всех | изменения в |
| 7 Пути движения к объекту (от остановки транспорта) Пути движения к объекту (от остановки транспорта) Города о ремонте покрытия Установка визуальной информации, тактильных средств и обозначений, кнопки вызова, поручней, задерживающих закрывание дверей | 6 | | программу, |
| 7 Пути движения к объекту (от остановки транспорта) Пути движения к объекту (от остановки торода о ремонте покрытия Установка визуальной информации, тактильных средств и обозначений, кнопки вызова, поручней, задерживающих закрывание дверей | | | изготовление и |
| 7 Пути движения к объекту (от остановки транспорта) администрацию города о ремонте покрытия Установка визуальной информации, тактильных средств и обозначений, кнопки вызова, поручней, задерживающих закрывание дверей | | | 2 |
| транспорта) города о ремонте покрытия Установка визуальной информации, тактильных средств и обозначений, кнопки вызова, поручней, задерживающих закрывание дверей | | | Обращение в |
| транспорта) города о ремонте покрытия Установка визуальной информации, тактильных средств и обозначений, кнопки Все зоны и участки вызова, поручней, задерживающих закрывание дверей | 7 | · · · · · · · · · · · · · · · · · · · | _ |
| Установка визуальной информации, тактильных средств и обозначений, кнопки вызова, поручней, задерживающих закрывание дверей | ' | транспорта) | города о ремонте |
| вызова, поручней, задерживающих закрывание дверей | | | покрытия |
| Все зоны и участки тактильных средств и обозначений, кнопки вызова, поручней, задерживающих закрывание дверей | | | _ |
| 8 Все зоны и участки вызова, поручней, задерживающих закрывание дверей | | Все зоны и участки | |
| 8 Все зоны и участки вызова, поручней, задерживающих закрывание дверей | | | |
| задерживающих закрывание дверей | 8 | | обозначений, кнопки |
| закрывание дверей | | | |
| | | | - |
| устройств, звукового и | | | |
| | | | устройств, звукового и |
| светового маяка. | | | |

^{*-} указывается один из вариантов (видов работ): не нуждается; ремонт (текущий, капитальный); индивидуальное решение с TCP; технические решения невозможны – организация альтернативной формы обслуживания

4.2. Период проведения работ -уточнение смет на работы, разработка программы со объемом финансирования, источников финансирования, выполнение мероприятий (при условии 100% финансирования по смете - 2016 -2017) в рамках исполнения

4.3 Ожидаемый результат (по состоянию доступности) после выполнения работ по адаптации

_(указывается наименование документа: программы, плана)

| № п/п | Категория инвалидов (вид нарушения) | Состояние доступности после выполнения работ |
|-----------------|--|--|
| 1. | Все категории инвалидов и МГН | ДУ |
| | в том числе инвалиды: | |
| 2 | передвигающиеся на креслах-колясках | ДУ |
| 3 | с нарушениями опорно-двигательного аппарата | ДУ |
| 4 | с нарушениями зрения | ДУ |
| 5 | с нарушениями слуха | ДУ |
| 6 | с нарушениями умственного развития | ДП |

| 4.4. Для принятия решения <u>требуется</u> , не требуется (нужное подчеркнуть) Согласование | | |
|---|--|--|
| Имеется заключение доступности объекта <i>организации, дата</i>), при | (наименование документа и выдавшей его | |
| 4.5. Информация размет Российской Федерации д | цена (обновлена) на Карте доступности субъекта цата | |

5. Особые отметки

Паспорт сформирован на основании:

- 1. Анкеты (информации об объекте) от «08» февраля 2016 г.,
- 2. Акта обследования объекта: № 1 от «08» февраля 2016 г.
- 3. Решения Комиссии «08» февраля 2016 г

Заместитель заведующего по АХР Долгих Валерия Гурамьевна

Заместитель заведующего по УВР Конашенкова Ольга Викторовна Младший воспитатель Дудко Лилия Сергеевна

УТВЕРЖДАЮ: Заведующий МБДОУ № 217 Петровская Марина Францевна «08» февраля 2016 г.

АНКЕТА

(информация об объекте социальной инфраструктуры) К ПАСПОРТУ ДОСТУПНОСТИ ОСИ

1. Общие сведения об объекте

- 1.1. Наименование (вид) объекта муниципальное бюджетное дошкольное образовательное учреждение «Детский сад № 217 общеразвивающего вида с приоритетным осуществлением деятельности по физическому направлению развития детей»
- 1.2. Адрес объекта 660073, г. Красноярск, ул. Устиновича 386
- 1.3. Сведения о размещении объекта:
- 2 отдельно стоящих здания 2 этажа, 2266,3 кв.м
- 1.4. Год постройки здания 1968, капитального ремонта не проводилось
- 1.5. Дата предстоящих плановых ремонтных работ: текущего -нет, капитального -нет

Сведения об организации, расположенной на объекте

- 1.6. Название организации (учреждения), (полное юридическое наименование согласно Уставу, краткое наименование)
- муниципальное бюджетное дошкольное образовательное учреждение «Детский сад № 217 общеразвивающего вида с приоритетным осуществлением деятельности по физическому направлению развития детей», (МБДОУ № 217)
- 1.7. Юридический адрес организации (учреждения) **660073**, г. **Красноярск**, ул. Устиновича **386**,
- 1.8. Основание для пользования объектом (оперативное управление, аренда, собственность)
- 1.9. Форма собственности (государственная, негосударственная)
- 1.10. Территориальная принадлежность (федеральная, региональная, муниципальная)
- 1.11. Вышестоящая организация (наименование) Главное управление образования администрации города Красноярска
- 1.12. Адрес вышестоящей организации, другие координаты 660049, г.Красноярск, ул. Карла Маркса, 93.

2. Характеристика деятельности организации на объекте

2.1 Сфера деятельности (здравоохранение, образование, социальная защита, физическая культура и спорт, культура, связь и информация, транспорт, жилой фонд, потребительский рынок и сфера услуг, другое

Дошкольное образование

- 2.2 Виды оказываемых услуг. Услуги по организации и осуществлению образовательного процесса (воспитания) в целях освоения обучающимися образовательных программ.
- 2.3 Форма оказания услуг: (<u>на объекте</u>, с длительным пребыванием, в т.ч. проживанием, на дому, дистанционно)
- 2.4 Категории обслуживаемого населения по возрасту: (дети, взрослые трудоспособного возраста, пожилые; все возрастные категории)
- 2.5 Категории обслуживаемых инвалидов: инвалиды, передвигающиеся на коляске, инвалиды с нарушениями опорно-двигательного аппарата; нарушениями зрения, нарушениями слуха, <u>нарушениями умственного</u> развития.
- 2.6 Плановая мощность: посещаемость (количество обслуживаемых в день), вместимость, пропускная способность **256 воспитанника.**
- 2.7 Участие в исполнении ИПР инвалида, ребенка-инвалида (да, нет)

3. Состояние доступности объекта для инвалидов и других маломобильных групп населения (МГН)

3.1 Путь следования к объекту пассажирским транспортом (описать маршрут движения с использованием пассажирского транспорта) Остановка «Дворец труда» (ул. Тельмана), автобусные маршруты № 20,51,58,69,88,91,94 троллейбус № 7,15

наличие адаптированного пассажирского транспорта к объекту - нет

- 3.2 Путь к объекту от ближайшей остановки пассажирского транспорта:
- 3.2.1 расстояние до объекта от остановки транспорта **207** м
- 3.2.2 время движения (пешком) 4 мин.
- 3.2.3 наличие выделенного от проезжей части пешеходного пути (да, нет)
- 3.2.4 Перекрестки: *нерегулируемые*; **регулируемые**, со звуковой сигнализацией, таймером; нет
- 3.2.5 Информация на пути следования к объекту: *акустическая, тактильная, визуальная;* **нет ни акустической, ни тактильной, ни визуальной.**
- 3.2.6 Перепады высоты на пути: <u>есть</u>, (отсутствуют съезды с тротуара, имеются неровности пути.)

Их обустройство для инвалидов на коляске: <u>нет</u> (Организовать путем обращения к администрации ремонт покрытия участка, прилегающего к зданию (в первую очередь путей движения к входу на территорию ОСЗН для инвалидов передвигающихся на кресле коляске) с нанесением цветовой и тактильной маркировки.)

3.3 Вариант организации доступности ОСИ (формы обслуживания)* с учетом СП 35-101-2001

| $N_{\underline{0}}$ | | Вариант организации |
|---------------------|---------------------|---------------------|
| п/п | Категория инвалидов | доступности объекта |

| | (вид нарушения) | (формы обслуживания)* |
|----|---|--------------------------|
| 1. | Все категории инвалидов и МГН | внд |
| | в том числе инвалиды: | |
| 2 | передвигающиеся на креслах-колясках | ВНД |
| 3 | с нарушениями опорно-двигательного аппарата | внд |
| 4 | с нарушениями зрения | ВНД |
| 5 | с нарушениями слуха | ВНД |
| 6 | с нарушениями умственного развития | ДУ |

^{* -} указывается один из вариантов: «А», «Б», «ДУ», «ВНД»

4. Управленческое решение (предложения по адаптации основных структурных элементов объекта)

| № п \п | Основные структурно-функциональные зоны объекта | Рекомендации по адаптации объекта (вид работы)* |
|------------------|--|---|
| 1 | Территория, прилегающая к зданию (участок) | установка визуальной информации, тактильных обозначений. |
| 2 | Вход (входы) в здание | Обеспечить информационное сопровождение (цветовое, тактильное, информационные знаки) на пути к главному входу и к специализированному входу для инвалидов, передвигающихся на кресле-коляске. |
| 3 | Путь (пути) движения внутри здания (в т.ч. пути эвакуации) | Установка тактильных табличек, направляющих поручней и устройств, задерживающих закрывание дверей. |
| 4 | Зона целевого назначения (целевого посещения объекта) | Установка тактильных табличек и направляющих полос. |

| | | T |
|-----|--|------------------------|
| | Санитарно-гигиенические помещения | Установка опорных |
| 5 | | поручней, кнопки |
| | Сапитарно-типисни-ческие помещения | вызова, тактильных |
| | | обозначений. |
| | | Необходимо внести |
| | Система информации на объекте (на всех | изменения в |
| 6 | зонах) | программу, |
| | 30Hax) | изготовление и |
| | | установка табличек. |
| | Пути движения к объекту (от остановки транспорта) | Ремонт асфальтового |
| | | покрытия, устройство |
| 7 | | съездов с тротуара, |
| | | мест отдыха |
| | | (лавочки). |
| | | Установка визуальной |
| | | информации, |
| | | тактильных средств и |
| | | обозначений, |
| | Daa ааны и миаатия | поручней кнопки |
| 8. | Все зоны и участки | вызова, |
| | | задерживающих |
| | | закрывание дверей |
| | | устройств, звукового и |
| | | светового маяка. |
| -14 | any magnetic and the second section of the section of the second section of the section of t | / |

^{*-} указывается один из вариантов (видов работ): не нуждается; ремонт (текущий, капитальный); индивидуальное решение с TCP; технические решения невозможны – организация альтернативной формы обслуживания

Размещение информации на Карте доступности субъекта Российской Федерации согласовано

224-36-47 Заместитель заведующего по АХР Долгих Валерия Гурамьевна (подпись, Ф.И.О., должность; координаты для связи уполномоченного представителя объекта)

УТВЕРЖДАЮ: Заведующий МБДОУ № 217 Петровская Марина Францевна «08» февраля 2016 г.

АКТ № 1 ОБСЛЕДОВАНИЯ объекта социальной инфраструктуры К ПАСПОРТУ ДОСТУПНОСТИ ОСИ

«08» февраля 2016г.

Наименование территориального образования субъекта Российской Федерации

1. Общие сведения об объекте

- 1.1. Наименование (вид) объекта **муниципальное бюджетное** дошкольное образовательное учреждение «Детский сад № 217 общеразвивающего вида с приоритетным осуществлением деятельности по физическому направлению развития детей»
- 1.2. Адрес объекта 660073, г. Красноярск, ул. Устиновича 386
- 1.3. Сведения о размещении объекта
- 2 отдельно стоящих здания 2 этажа, 2266,3 кв.м
- наличие прилегающего земельного участка (да, нет); 9801 кв.м
- 1.4. Год постройки здания 1968, капитального ремонта не проводилось
- 1.5. Дата предстоящих плановых ремонтных работ: *текущего* <u>нет</u> *капитального* <u>нет</u>
- 1.6. Название организации (учреждения), (полное юридическое наименование согласно Уставу, краткое наименование) ______ муниципальное бюджетное дошкольное образовательное учреждение «Детский сад № 217 общеразвивающего вида с приоритетным осуществлением деятельности по физическому направлению развития детей»», (МБДОУ № 217)
- 1.7. Юридический адрес организации (учреждения) **660073**, г. **Красноярск**, ул. Устиновича **386**,

2. Характеристика деятельности организации на объекте

Дополнительная информация

Сфера деятельности Дошкольное образование

Виды оказываемых услуг. Услуги по организации и осуществлению образовательного процесса (воспитания) в целях освоения обучающимися образовательных программ.

3. Состояние доступности объекта

3.1. Путь следования к объекту пассажирским транспортом наличие адаптированного пассажирского транспорта к объекту нет

3.2. Путь к объекту от ближайшей остановки пассажирского транспорта:

3.2.1 расстояние до объекта от остановки транспорта

<u>Остановка «Дворец труда» (ул. Тельмана), автобусные маршруты № 20,51,58,69,88,91,94 троллейбус № 7,15</u>

- 3.2.2 время движения (пешком) 4 мин
- 3.2.3 наличие выделенного от проезжей части пешеходного пути (*да*, нет),
- 3.2.4 Перекрестки: *нерегулируемые*; *регулируемые*, *со звуковой сигнализацией*, *таймером*; *нет*
- 3.2.5 Информация на пути следования к объекту: *акустическая*, *тактильная*, визуальная; *нет ни акустической*, *ни тактильной*, *ни визуальной*.
- 3.2.6 Перепады высоты на пути: <u>есть</u>, нет (отсутствуют съезды с тротуара, имеются неровности пути.)

Их обустройство для инвалидов на коляске: *да,* <u>нем</u> (Организовать путем обращения к администрации города ремонт покрытия участка, прилегающего к зданию (в первую очередь путей движения к входу на территорию ОСЗН для инвалидов передвигающихся на кресле коляске) с нанесением цветовой и тактильной маркировки.)

3.3. Организация доступности объекта для инвалидов – форма обслуживания

| No॒ | Категория инвалидов | Вариант организации доступности объекта |
|-----------|--|---|
| Π/Π | (вид нарушения) | (формы |
| | | обслуживания)* |
| 1. | Все категории инвалидов и МГН | внд |
| | в том числе инвалиды: | |
| 2 | передвигающиеся на креслах-колясках | ВНД |
| 3 | с нарушениями опорно-двигательного аппарата | ВНД |

| 4 | с нарушениями зрения | ВНД |
|---|------------------------------------|-----|
| | | |
| 5 | с нарушениями слуха | ВНД |
| | | |
| 6 | с нарушениями умственного развития | ДУ |
| | | |

^{* -} указывается один из вариантов: «А», «Б», «ДУ», «ВНД»

3.4. Состояние доступности основных структурно-функциональных зон

| | | Состояние | Приложение | | |
|-----------------|--|---|---------------|------------------|--|
| № п/п | Основные структурно- функциональные зоны | доступности, в том числе для основных категорий инвалидов** | № на плане | № фото | |
| 1 | Территория, прилегающая к зданию (участок) | ДЧ-И (У) , ВНД (К, О,С,Г) | | 1, 2 | |
| 2 | Вход (входы) в здание | ДЧ-И (У) , ВНД (К, О,С,Г) | | 3, 4 | |
| 3 | Путь (пути) движения внутри здания (в т.ч. пути эвакуации) | ДЧ-И (У) , ВНД (К, О,С,Г) | | 5, 6, 7. | |
| 4 | Зона целевого назначения здания (целевого посещения объекта) | ДЧ-И (У) , ВНД (К, О,С,Г) | | 8,9, 10, 11. | |
| 5 | Санитарно-гигиенические помещения | ДЧ-И (У) , ВНД (К, О,С,Г) | | 12, 13, 14 | |
| 6 | Система информации и связи (на всех зонах) | ДЧ-И (У) , ВНД (К, О,С,Г) | | 15,16 | |
| 7 | Пути движения к объекту (от остановки транспорта) | ДЧ-И (У) , ВНД (К, О,С,Г) | | | |

^{**} Указывается: ДП-В - доступно полностью всем; ДП-И (К, О, С, Γ , У) — доступно полностью избирательно (указать категории инвалидов); ДЧ-В - доступно частично всем; ДЧ-И (К, О, С, Γ , У) — доступно частично избирательно (указать категории инвалидов); ДУ - доступно условно, ВНД - недоступно

3.5. ИТОГОВОЕ ЗАКЛЮЧЕНИЕ о состоянии доступности ОСИ:

Объект признан временно недоступным для всех категорий инвалидов. Для обеспечения условной доступности объекта для инвалидов с нарушениями слуха рекомендуется обеспечить размещение визуальной информации на входе на территорию, в здание и организацию

сурдоперевода при оказании услуг. Организация ситуационной помощи на входе, путях движения и зоне оказания услуг с согласованием отклонений от нормативных требований некоторых элементов с представителем потребителя (ВОИ) позволит добиться условной доступности для инвалидов, передвигающихся на креслах-колясках. Для инвалидов с иными нарушениями опорно-двигательного аппарата можно добиться доступности объекта при условии ремонта покрытия на территории, приведение в соответствие с нормативными требованиями визуальной информации дублирующей акустической И информации всех зонах. также обустройства санитарнона гигиенического помещения (туалета). Для решения вопросов доступности объекта для инвалидов с нарушениями зрения может решаться на первом этапе путем оказания ситуационной помощи на всех зонах, что обеспечит условную доступность; при комплексном развитии системы информации с использованием контрастных и тактильных направляющих на всех путях движения, дублировании основной информации рельефно-точечным шрифтом и акустической информацией может быть достигнута полная доступность объекта для граждан с нарушениями зрения.

4. Управленческое решение (проект)

4.1. Рекомендации по адаптации основных структурных элементов объекта:

| № п \п | Основные структурно- функциональные зоны объекта | Рекомендации по адаптации объекта (вид работы)* | | | |
|------------------|--|---|--|--|--|
| 1 | Территория, прилегающая к зданию (участок) | Устройство съездов на тротуар, установка визуальной информации, тактильных обозначений. | | | |
| 2 | Вход (входы) в здание | Обеспечить информационное сопровождение (цветовое, тактильное, информационные знаки) на пути к главному входу и к специализированному входу для инвалидов, передвигающихся на кресле-коляске. | | | |
| 3 | Путь (пути) движения внутри здания (в т.ч. пути эвакуации) | Установка тактильных табличек, направляющих поручней и устройств, | | | |

| | | 20 11 20 11 21 21 21 21 21 21 21 21 21 21 21 21 |
|----|-----------------------------------|---|
| | | задерживающих |
| | | закрывание дверей. |
| 4 | Зона целевого назначения здания | Установка тактильных |
| | (целевого посещения объекта) | табличек и направляющих |
| | | полос. |
| 5 | Санитарно-гигиенические помещения | Установка опорных |
| | | поручней, кнопки вызова, |
| | | тактильных обозначений. |
| 6 | Система информации на объекте (на | Необходимо внести |
| | всех зонах) | изменения в программу, |
| | | изготовление и установка |
| | | табличек. |
| 7 | Пути движения к объекту (от | Устройство съездов с |
| | остановки транспорта) | тротуара, мест отдыха |
| | | (лавочки). |
| | | Установка визуальной |
| 8. | Все зоны и участки | информации, тактильных |
| | | средств и обозначений, |
| | | поручней кнопки вызова, |
| | | задерживающих |
| | | закрывание дверей |
| | | устройств, звукового и |
| | | светового маяка. |

^{*-} указывается один из вариантов (видов работ): не нуждается; ремонт (текущий, капитальный); индивидуальное решение с TCP; технические решения невозможны – организация альтернативной формы обслуживания

| 4.2. Период проведения р | абот |
|--------------------------|---|
| в рамках исполнения | |
| - | (avegue ag amag status aveg gatte dominating a macanguag a magaga |

(указывается наименование документа: программы, плана)

4.3 Ожидаемый результат (по состоянию доступности) после выполнения работ по адаптации

| № п/п | Категория инвалидов (вид нарушения) | Состояние доступности после выполнения работ |
|-----------------|--|--|
| 1. | Все категории инвалидов и МГН | ДУ |
| | | |
| | в том числе инвалиды: | |
| 2 | передвигающиеся на креслах-колясках | ДУ |
| 3 | с нарушениями опорно-двигательного аппарата | ДУ |
| 4 | с нарушениями зрения | ДУ |

| J | o napymentonian ymerbennore pasbirithi | |
|----------------|---|---|
| | Для принятия решения требуется, не треб . согласование на Комиссии | |
| жизне 4.4.2 | енование Комиссии по координации деятельности в едеятельности для инвалидов и других МГН) 2. согласование работ с надзорными орган роительства, архитектуры, охраны пам. | ами (в сфере проектирования |
| 4.4.4 | иментации; . согласование с вышестоящей органста); | - - |
| Имее дост | б. другое | организации о состоянии сумента и выдавшей его |
| | Информация может быть размещена (обн векта Российской Федерации | овлена) на Карте доступности |
| | (наименование сайта, порт | пала) |
| | 5. Особые отметн | си |
| ПРИ | ЛОЖЕНИЯ: | |
| - | льтаты обследования: ерритории, прилегающей к объекту | на 1 л. |

5

6

с нарушениями слуха

с нарушениями умственного развития

ДУ

ДП

на 1 л.

на 3 л.

на 2 л.

на 2 л.

на 1 л.

Результаты фотофиксации на объекте МБДОУ № 217 на 10 л.

2. Входа (входов) в здание

3. Путей движения в здании

4. Зоны целевого назначения объекта

5. Санитарно-гигиенических помещений

6. Системы информации (и связи) на объекте

| объекту) | | | | | |
|---|--------------------------------|-----------|-----------------|---------|-------------|
| | | | | | |
| | | | | | |
| Руководитель | | | | | |
| рабочей группы Замести | тепь завелуюн | его по АХ | р | | |
| | олгих Валерия | | | | |
| 4 | Олгих Валерия (Должность, Ф | Р.И.О.) | <u> </u> | (Поді | — пись) |
| | | | | | |
| Члены рабочей группы: 3 | | | | | |
| | онашенкова | Ольга | Вил | кторовн | |
| ** | олжность, Ф.И.О.) | | | | (Подпис |
| | Іладший воспи | | | | |
| Д | удко Лилия Се (Должность, Ф | ргеевна | | | (Подпис |
| В том числе: | (должность, ч | 7.H.O.) | | | (Подпис |
| 2 10 11 11 11 11 11 | | | | | |
| представители обществен | НЫХ | | | | |
| организаций инвалидов | | | | | |
| организаций инвалидов _ | (Должность, Ф | О.И.О.) | | (Поді | пись) |
| | | | | | |
| | (Должность, Ф | Р.И.О.) | | (Поді | пись) |
| прадотаритали организац | 1111 | | | | |
| представители организац расположенной на объект | • | | | | |
| расположенной на оовек | Должность, Ф | о.И.О.) | | (Поді | пись) |
| | | | | | |
| | (Должность, Ф | О.И.О.) | | (Поді | пись) |
| Управленческое ре | | | | | 20 |
| V правлениеское пе | шение согласо | вано « | >> | | 20 |

Территория, прилегающая к зданию Фото 1



Фото 2



Результаты обследования:

1. Территории, прилегающей к зданию (участка) муниципальное бюджетное дошкольное образовательное учреждение «Детский сад № 217 общеразвивающего вида с приоритетным

«Детскии сад № 217 оощеразвивающего вида с приоритетным осуществлением деятельности по физическому направлению развития детей»

660073, г. Красноярск, ул. Устиновича 38б

| | | Наличие элемента | | Выявленные нарушения и замечания | | Работы по адаптации объектов | | |
|----------|--|---------------------|---------------|----------------------------------|---|--|--|---------------------|
| № п/п | Наименование функционально- планировочного элемента | есть/ нет | № на плане | № фото | Содержание | Значимо для инвалида (категория | Содержание | Виды работ |
| 1.1 | Вход (входы) на территорию | ест | | 1 | - отсутствие информации об ОСИ на входе, в т.ч для инвалидов с нарушениями зрения; - наличие перепадов высот - отсутствие тактильной информации перед входом. | Bce | - установить информаци ю об ОСИ на входе со стороны дверной ручки, организоват ь оказание ситуационно й помощи со стороны сотрудников ,ответственных за оказание помощи МГН | TP, TCP, Opr. |
| 1.2 | Путь (пути) движения на территории | ест | 2, 3 | | Отсутствует обозначение направлений движения ко входам для МГН, отсутствует освещение, отсутствуют бортики на путях движения инвалидов на креслах- | K,O,C | Нанесение цветовой и тактильной маркировки, обеспечить информацио нное сопровожде ние к специальном у входу для инвалидов на креслах- колясках, | TP, TCP, Opr. |

| | | | колясках ко входу. | установитьб ортики, организоват ь освещение. | |
|-----|-------------------------------|---------|--------------------|--|--|
| 1.3 | Лестница (наружная) | нет | | | |
| 1.4 | Пандус (наружный) | Не т | | | |
| 1.5 | Автостоянка и парковка | Не т | | | |
| | ОБЩИЕ требования к зоне | | | | |

II Заключение по зоне:

| | Состояние | Прило | жение | Рекомендации |
|---|---|---------------|------------------|--|
| Наименование структурно- функциональной зоны | доступности* (к пункту 3.4 Акта обследования ОСИ) | № на плане | № фото | по адаптации (вид работы)** к пункту 4.1 Акта обследования ОСИ |
| Территория, прилегающая к зданию (участка) | ДЧ-И (Г,У), ВНД (К, О,С) | | 1,2,3 | ТСР, орг.мероприятия |

1 ЭТАП - К- ДУ, О – ДУ, С – ДУ, Г, У – ДП, 2 ЭТАП – К, О – ДЧ, С – ДУ, Г, У - ДП

Комментарий к заключению:

Территория, прилегающая к зданию признана доступна частично избирательно (Г, У). Организация ситуационной помощи на входе, нанесение цветовой и тактильной маркировки, установка бортиков, организация освещения, позволит сделать вход на территорию здания доступным условно всем остальным категориям инвалидов и МГН.

^{*} указывается: ДП-В - доступно полностью всем; ДП-И 2К, О, С, Γ , У) — доступно полностью избирательно (указать категории инвалидов); ДЧ-В - доступно частично всем; ДЧ-И (К, О, С, Γ , У) — доступно частично избирательно (указать категории инвалидов); ДУ - доступно условно, ВНД - недоступно

^{**}указывается один из вариантов: не нуждается; ремонт (текущий, капитальный); индивидуальное решение с TCP; технические решения невозможны – организация альтернативной формы обслуживания

Вход в здание Фото 3



Фото 4



Приложение 2 к Акту обследования ОСИ к паспорту доступности ОСИ от «08» февраля 2016 г.

Результаты обследования:

2. Входа (центрального) в здание

муниципальное бюджетное дошкольное образовательное учреждение «Детский сад № 217 общеразвивающего вида с приоритетным осуществлением деятельности по физическому направлению развития детей»

660073, г. Красноярск, ул. Устиновича 38б

| | Наименование | Наличие элемента | | | | ые нарушения мечания | Работы по адаптации объектов | |
|-----------------|--|---------------------|---------------|--------|---|----------------------------------|---|---------------|
| № π/π | функционально- планировочного элемента | есть/ нет | № на плане | № фото | Содержание | Значимо для инвалида (категория) | Содержание | Виды работ |
| 2.1 | Лестница (наружная) | ест | | 4 | Отсутствует контрастная и рельефная маркировка ступеней, отсутствует завершающа я часть поручня на 30 см., не дублируется подъемными устройствам и. | К, О, С | Нанести контрастную маркировку крайних ступеней и рельефную полосу за 0,8 м до лестницы. Организоват ь оказание ситуационно й помощи. | TP |
| 2.2 | Пандус (наружный) | нет | | | | | | |
| 2.3 | Входная площадка (перед дверью) | ест | 4 | | Отсутствует контрастная полоса перед дверью, информация об ОСИ не дублируется рельефными знаками. | К, О, С | Нанести контрастную полосу перед дверью за 0,8 м до проема | TP |
| 2.4 | Дверь (входная) | ест | 4 | | Отсутствует световой и звуковой маяк. Не | К, О, С. | Установка светового и звукового маяка, | TP |

| | | | функционир ует доводчик. Отсутствует контрастная маркировка на прозрачном дверномпол отне. | | отрегулиров ать доводчик. Нанести яркую контрастную маркировку на уровне 1,2 м-1,5 м от поверхности пешеходног о пути. | |
|-----|-------------------------|-----|--|---|---|----|
| 2.5 | Тамбур | ест | Отсутствует контрастная маркировка на прозрачном дверномпол отне. | C | Нанести яркую контрастную маркировку на уровне 1,2 м-1,5 м от поверхности пешеходног о пути. | TP |
| | ОБЩИЕ требования к зоне | | | | | |

II Заключение по зоне:

| | Состояние | Прило | жение | Рекомендации |
|--|---|---------------|------------------|--|
| Наименование структурно- функциональной зоны | доступности* (к пункту 3.4 Акта обследования ОСИ) | № на плане | № фото | по адаптации (вид работы)** к пункту 4.1 Акта обследования ОСИ |
| Центральный вход в здание | ДЧ-И (Г,У) ВНД (К, О,С) | | 4 | ТСР, орг.мероприятия |

^{*} указывается: ДП-В - доступно полностью всем; ДП-И (К, О, С, Г, У) — доступно полностью избирательно (указать категории инвалидов); ДЧ-В - доступно частично всем; ДЧ-И (К, О, С, Г, У) — доступно частично избирательно (указать категории инвалидов); ДУ - доступно условно, ВНД - недоступно

^{**}указывается один из вариантов: не нуждается; ремонт (текущий, капитальный); индивидуальное решение с TCP; технические решения невозможны – организация альтернативной формы обслуживания

Комментарий к заключению:

Центральный вход в здание признан доступным частично избирательно (Г, У). Нанесение контрастной маркировки крайних ступеней и рельефной полосы за 0,8 м до лестницы, нанесение контрастной полосы перед дверью за 0,8 м до проема, установка светового и звукового маяка, отрегулирование доводчика, нанесениие яркой контрастной маркировки на уровне 1,2 м-1,5 м от поверхности пешеходного пути позволит сделать центральный вход в здание доступным условно всем остальным категориям инвалидов и МГН.

Пути движения внутри здания Фото 5



Фото 6





Фото 7



Приложение 3 к Акту обследования ОСИ к паспорту доступности ОСИ от «08» февраля 2016 г.

Результаты обследования:

3. Пути (путей) движения внутри здания (в т.ч. путей эвакуации) муниципальное бюджетное дошкольное образовательное учреждение «Детский сад № 217 общеразвивающего вида с приоритетным осуществлением деятельности по физическому направлению развития детей»

660112, г. Красноярск, ул. Устиновича 38б

| | Harrisananan | | Галичи | | Выявленные на | | Работы по адапт | гации |
|-----------------|--|-----------|---------------|----------|--|--------------------------------------|--|---------------|
| № п/п | Наименование функционально- планировочного элемента | есть/ нет | № на плане | 0 | и замеча Содержание | ния Значимо для инвалида (категория) | объектов Содержание | Виды работ |
| 3.1 | Коридор (1 этаж) | ест | | 5, 6, | Узкий коридор. Не обозначены пути эвакуации в соответствии с особенностям и восприятия инвалидов | Bce | Организовать размещение комплексной системы информации от входа на пути движения внутри здания к зонам целевого назначения и санитарногигиеническому помещению. | ТСР |
| 3.2 | Лестница (внутри здания) | ест | | 7, 8 | Лестницы не дублируются пандусами или подъемными устройствами. Нет тактильной информации перед маршем лестницы. Нет контрастной маркировки крайних | К, О, С | Установить тактильную плитку за 0,8 м до начала марша по длине лестницы. Организовать оказание ситуационной помощи. Нанести контрастную маркировку на проступь крайних ступеней. | ТСР |

| 3.3 | Пандус (внутри здания) | нет | ступеней. Отсутствие информации об уровне этажа на поручне на шрифте Брайля. | | Разместить сведения об уровне этажа («вверх ногами») | |
|-----|---|-----|---|----------|--|-----|
| 3.4 | Лифт пассажирский (или подъемник) | нет | | | | |
| 3.5 | Дверь | ест | Дверной проём меньше 0,9 м. Не функциониру ет доводчик. Нет дублирования рельефными знаками на обозначениях | К, О, Г. | Использовать кресло-коляску, габариты которой позволяют преодолевать узкие дверные проёмы. Установить рельефную табличку; Установить «говорящую» табличку Отрегулировать доводчик. | ТСР |
| 3.6 | Пути эвакуации (в т.ч. зоны безопасности) | ест | Отсутствие системы экстренного оповещения и размещения путей эвакуации. | | | |
| | ОБЩИЕ требования к зоне | | | | | |

II Заключение по зоне:

| Наименование доступности* по адаптации структурно- функциональной обследования плане фото к пункту 4.1 Акта | | Состояние | Приложение | | Рекомендации |
|---|----------------|--------------------|------------|----|-------------------|
| функциональной обследования плане фото к пункту 4.1 Акта | Наименование | доступности* | 1 | | по адаптации |
| функциональной обследования плане фото к пункту 4.1 Акта | структурно- | (к пункту 3.4 Акта | № на | No | (вид работы)** |
| | функциональной | обследования | | | к пункту 4.1 Акта |
| зоны ОСИ) обследования ОСИ | 30НЫ | ОСИ) | | | обследования ОСИ |

| Пути | (путей) | ДЧ-И (У) , ВНД (К, | 5, 6, 7, | Текущий | ремонт, |
|---------------|---------|--------------------|----------|------------|---------------|
| движения | внутри | $\bigcap \Gamma$ | 8. | TCP, | |
| здания (в т.ч | . путей | 0,0,1) | | орг.меропр | РИТКИС |

| эвакуации) | | |
|------------|--|--|
| | | |

- * указывается: ДП-В доступно полностью всем; ДП-И (К, О, С, Γ , У) доступно полностью избирательно (указать категории инвалидов); ДЧ-В доступно частично всем; ДЧ-И (К, О, С, Γ , У) доступно частично избирательно (указать категории инвалидов); ДУ доступно условно, ВНД недоступно
- ** указывается один из вариантов: не нуждается; ремонт (текущий, капитальный); индивидуальное решение с TCP; технические решения невозможны организация альтернативной формы обслуживания

Комментарий к заключению:

Пути движения внутри здания (в т.ч. пути эвакуации) признаны частично избирательно (У). доступными Организация размещения комплексной системы информации от входа на пути движения внутри здания к зонам целевого назначения и санитарно-гигиеническому помещению, установка тактильной плитки за 0,8 м до начала марша по лестницы, организация ситуационной помощи, нанесение длине контрастной маркировки на проступь крайних ступеней, размещение сведения об уровне этажа («вверх ногами»), использование кресла коляски, габариты которой позволят преодолевать узкие дверные проёмы, установка рельефной таблички, установка «говорящей» таблички регулирование доводчика позволит сделать пути движения внутри здания (в т.ч. пути эвакуации) доступными условно всем остальным категориям инвалидов и МГН.

Зона целевого назначения (кабинетная форма) Фото 8



Фото 9



Зона целевого назначения (зальная форма) Фото 10



Приложение 4 (I) к Акту обследования ОСИ к паспорту доступности ОСИ от «08» февраля 2016 г.

I Результаты обследования:

4. Зоны целевого назначения здания (целевого посещения объекта) муниципальное бюджетное дошкольное образовательное учреждение «Детский сад № 217 общеразвивающего вида с приоритетным осуществлением деятельности по физическому направлению развития детей» 660073, г. Красноярск, ул. Устиновича 386

| | | Н | Галичи | ie | Выявленные | е нарушения | Работы по адаптации | |
|-----------------|--|-----------|---------------|----------|--|----------------------------------|---|--------------------|
| | Наименование | ЭЈ | темент | га | и заме | чания | объектов | |
| № п/п | функционально- планировочного элемента | есть/ нет | № на плане | № фото | Содержание | Значимо для инвалида (категория) | Содержание | Виды работ |
| 4.1 | Кабинетная форма обслуживания | ест | | 9, 10 | Ненорматив ная форма размещения визуальной информации о помещении, отсутствие дублировани я инф. обозначений помещений, отсутствие контрастной и рельефной поверхности перед дверью. | К, О, Г, С. | Разместить информаци ю о помещении на стене со стороны дверной ручки на высоте от 1,4 до 1,75 м с дублировани ем рельефным шрифтом, нанести контрастную и рельефную поверхность за 0,6м перед дверью. | TCP, TP |
| 4.2 | Зальная форма обслуживания | ест | | 11 | - В зале не выделены специальные места для инвалидов на креслах-колясках, инвалидов с нарушениям | К, О, Г, С. | Выделить в зале не менее 5% специально оборудованн ых мест с возможность ю усиления звука и | Opr, TCP, TP |

| | T | , , | | T | T | 1 |
|-----|-------------------|-----|-------------|---|-------------|---|
| | | | и зрения и | | дублировани | |
| | | | слуха. | | ем звуковой | |
| | | | - При | | И | |
| | | | проведении | | визуальной | |
| | | | мероприяти | | информации | |
| | | | й не | | (организаци | |
| | | | организован | | Я | |
| | | | о донесение | | сурдоперево | |
| | | | информации | | да), | |
| | | | в доступной | | Организоват | |
| | | | форме | | Ь | |
| | | | людям с | | ситуационну | |
| | | | нарушениям | | ю помощь в | |
| | | | И | | виде | |
| | | | восприятия. | | сопровожде | |
| | | | | | ния | |
| | | | | | персонала. | |
| | Прилавочная | | | | | |
| 4.3 | форма | нет | | | | |
| | обслуживания | | | | | |
| | Форма | | | | | |
| 4.4 | обслуживания с | HOT | | | | |
| 4.4 | перемещением по | нет | | | | |
| | маршруту | | | | | |
| | Кабина | | | | | |
| 4.5 | индивидуального | нет | | | | |
| | обслуживания | | | | | |
| | OFILIAE | | | | | |
| | ОБЩИЕ | | | | | |
| | требования к зоне | | | | | |
| | | | | | | |

II Заключение по зоне:

| 11 | Состояние | Прило | жение | Рекомендации по адаптации (вид работы)** к пункту 4.1 Акта обследования ОСИ | |
|--|---|---------------|------------------|---|--|
| Наименование структурно- функциональной зоны | доступности* (к пункту 3.4 Акта обследования ОСИ) | № на плане | № фото | | |
| Зоны целевого назначения здания | ДЧ-И (У), ВНД (К, О,С,Г) | | 9, 10, 11 | ТСР, орг.мероприятия | |
| | | | | | |

^{*} указывается: ДП-В - доступно полностью всем; ДП-И (К, О, С, Г, У) — доступно полностью избирательно (указать категории инвалидов); ДЧ-В - доступно частично всем; ДЧ-И

 (K, O, C, Γ, Y) – доступно частично избирательно (указать категории инвалидов); ДУ - доступно условно, ВНД - недоступно

**указывается один из вариантов: не нуждается; ремонт (текущий, капитальный); индивидуальное решение с TCP; технические решения невозможны – организация альтернативной формы обслуживания

Комментарий к заключению:

Зона целевого назначения здания (целевого посещения объекта) признана доступной частично избирательно (У). Размещение информации о помещении на стене со стороны дверной ручки на высоте от 1,4 до 1,75 м с дублированием рельефным шрифтом, нанесение контрастной и рельефной поверхности за 0,6м перед дверью, выделение в зале не менее 5% специально оборудованных мест с возможностью усиления звука и дублированием звуковой и визуальной информации (организация сурдоперевода), организация ситуационной помощи в виде сопровождения персонала позволит сделать зону целевого назначения здания доступной условно всем остальным категориям инвалидов и МГН.

Санитарно-гигиенические помещения Фото 11



Фото 12



Санитарно-гигиенические помещения Фото 13



Приложение 5 к Акту обследования ОСИ к паспорту доступности ОСИ от «08» февраля 2016 г.

I Результаты обследования:

5. Санитарно-гигиенических помещений

муниципальное бюджетное дошкольное образовательное учреждение «Детский сад № 217 общеразвивающего вида с приоритетным осуществлением деятельности по физическому направлению развития детей»

660073, г. Красноярск, ул. Устиновича 386

| | Наименование | Наличие элемента | | | Выявлен наруше и замеча | ния | Работы по адаптации объектов | |
|-----|--|------------------|---------------|------------------|--|---|--|-----------------|
| | № функционально- п/п планировочного элемента | есть/ нет | № на птапа | № фото | Содержание | Значимо для инвалида (категори я) | Содержание | Виды работ |
| 5.1 | Туалетная комната | есть | | 12, 13, 14 | Ширина дверного проема 70 см., габариты кабины, отсутствует зона для кресла-коляски рядом с унитазом, Отсутствие мест крепления Костылей, тростей. Отсутствуют поручни у унитаза и раковины, Зона у раковины - | К, О, С. | Установка поручней у раковины и унитаза; устройство креплений для костылей, тростей; нанесение контрастно й и тактильной разметки пути движения к раковине и унитазу; установка кнопки вызова персонала. | Орг, TCP, TP |

| _ | | | | | | 1 |
|-----|---------------|-----|--|---------------|--|---|
| | | | | СМ. | | |
| | | | | Отсутствует | | |
| | | | | контрастная | | |
| | | | | и тактильная | | |
| | | | | направляющ | | |
| | | | | ая к унитазу, | | |
| | | | | Отсутствует | | |
| | | | | кнопка | | |
| | | | | вызова | | |
| | | | | персонала. | | |
| | Душевая/ | 110 | | | | |
| 5.2 | ванная | не | | | | |
| | комната | Т | | | | |
| | Бытовая | | | | | |
| 5.3 | комната | не | | | | |
| | (гардеробная) | T | | | | |
| | | | | | | |
| | ОБЩИЕ | | | | | |
| | требования к | | | | | |
| | зоне | | | | | |

II Заключение по зоне:

| II | Состояние | Прило | жение | Рекомендации | |
|---|---|---------------|------------------|--|--|
| Наименование структурно-функциональной зоны | доступности* (к пункту 3.4 Акта обследования ОСИ) | № на плане | № фото | по адаптации (вид работы)** к пункту 4.1 Акта обследования ОСИ | |
| Санитарно- гигиенические помещения | ДЧ-И (У), ВНД (К, О,С,Г) | | 12, 13, 14 | Текущий ремонт, ТСР, орг.мероприятия | |

^{*} указывается: ДП-В - доступно полностью всем; ДП-И (К, О, С, Г, У) — доступно полностью избирательно (указать категории инвалидов); ДЧ-В - доступно частично всем; ДЧ-И (К, О, С, Г, У) — доступно частично избирательно (указать категории инвалидов); ДУ - доступно условно, ВНД - недоступно

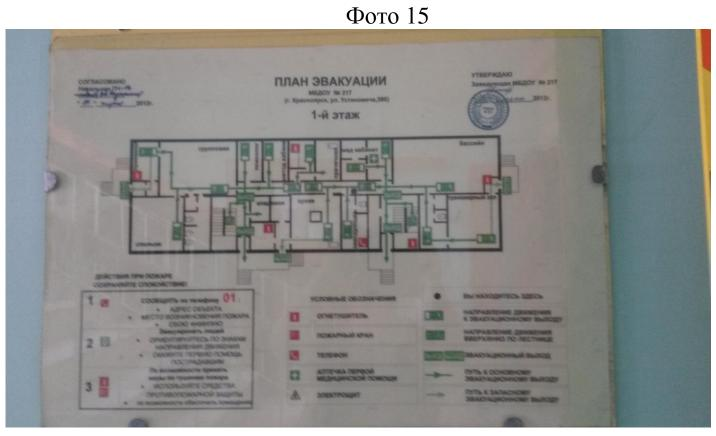
Комментарий к заключению:

^{**}указывается один из вариантов: не нуждается; ремонт (текущий, капитальный); индивидуальное решение с TCP; технические решения невозможны – организация альтернативной формы обслуживания

Санитарно-гигиенические помещения признаны доступными частично избирательно (У). Установка поручней у раковины и унитаза, устройство креплений для костылей, тростей, нанесение контрастной и тактильной разметки пути движения к раковине и унитазу, установка кнопки вызова персонала позволит сделать санитарногигиенические помещения доступными условно всем остальным категориям инвалидов и МГН.

Система информации на объекте Фото 14





Приложение 6 к Акту обследования ОСИ к паспорту доступности ОСИ от «08» февраля 2016 г.

I Результаты обследования:

6. Системы информации на объекте

муниципальное бюджетное дошкольное образовательное учреждение «Детский сад № 217 общеразвивающего вида с приоритетным осуществлением деятельности по физическому направлению развития детей»

660073, г. Красноярск, ул. Устиновича 386

| | | Наличие | | | Выявленные нарушения | | Работы по адаптации | |
|-----|--|-----------|---------------|-------------|---|----------------------------------|---|--------------------|
| | Наименование | элемента | | и замечания | | объектов | | |
| | функционально- планировочного элемента | есть/ нет | № на плане | № фото | Содержание | Значимо для инвалида (категория) | Содержание | Виды работ |
| 6.1 | Визуальные средства | есть | | | Нарушение нормативных требований к размещению визуальной информации. | Bce | | |
| 6.2 | Акустические средства | нет | | | | | | |
| 6.3 | Тактильные средства | нет | | | Отсутствие дублирования информации тактильными средствами | С | Организоват ь размещение комплексно й системы | Opr, TCP, TP |
| | ОБЩИЕ требования к зоне | | | | Нарушены требования непрерывност и информации, своевременно го ориентирован ия и однозначного опознания мест посещения. | Bce | информации на всех зонах объекта. | |

II Заключение по зоне:

| Harrisananana | Состояние | Приложение | | Рекомендации | |
|--------------------------|--------------------|------------|---------|--------------------------------|--|
| Наименование структурно- | доступности* | № на | No ₁ | по адаптации (вид работы)** | |
| Cipyingpine | (к пункту 3.4 Акта | плане | фото | (Eng pure 121) | |

| функциональной зоны | обследования ОСИ) | | к пункту 4.1 Акта обследования ОСИ |
|-------------------------------|----------------------|-------|--|
| Система информации на объекте | ВНД (К, О, С, Г, У) | 15,16 | Текущий ремонт, TCP, орг.мероприятия |

^{*} указывается: ДП-В - доступно полностью всем; ДП-И (К, О, С, Г, У) — доступно полностью избирательно (указать категории инвалидов); ДЧ-В - доступно частично всем; ДЧ-И (К, О, С, Г, У) — доступно частично избирательно (указать категории инвалидов); ДУ - доступно условно, ВНД - недоступно

Комментарий к заключению:

Система информации на объекте признана временно недоступной всем. Организация размещения комплексной системы информации на всех зонах объекта сделает доступной условно всем остальным категориям инвалидов и МГН.

^{**}указывается один из вариантов: не нуждается; ремонт (текущий, капитальный); индивидуальное решение с TCP; технические решения невозможны – организация альтернативной формы обслуживания